

ЕДИНЫЙ ГОСУДАРСТВЕННЫЙ РЕЕСТР ПРАВ НА НЕДВИЖИМОЕ ИМУЩЕСТВО И СДЕЛОК С НИМ

видетельство

О ГОСУДАРСТВЕННОЙ РЕГИСТРАЦИИ ПРАВА

Управление Федеральной службы государственной регистрации, кадастра и картографии по Республике Бурятия

Дата выдачи: 08.10.2012 г.

Документы-основания:

Постановление "О предоставлении МДОУ детскому саду "Светлячок" земельного участка в постоянное (бессрочное) пользование под объекты недвижимости в селе Ангоя" №232 от 01.07.2008 г. Орган выдачи: Администрация муниципального образования "Северо-Байкальский район" Республики Бурятия.

Субъект (субъекты) права:

Муниципальное бюджетное дошкольное образовательное учреждение детский сад "Светлячок". ИНН 0317005329. ОГРН 1040301952063. КПП 031701001. Дата регистрации: 30.12.2011 г., наименование органа регистрации: Межрайонная ИФНС №4 по Республике Бурятия. Адрес (место нахождения) постоянно действующего исполнительного органа юридического лица: Россия. Республика Бурятия, Северо-Байкальский район, п. Ангоя, ул. Азербайджанская, дом №2.

Вид права: оперативное управление

Объект права:

Земельный участок. Категория земель: Земли населенных пунктов - под детский сад. Площадь: 5274 кв.м.

Адрес (местоположение):

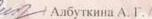
Россия, Республика Бурятия, Северо-Байкальский район, п. Ангоя, ул. Азербайджанская, лом 2

Кадастровый (или условный) номер: 03:17:010109:6

Существующие ограничения (обременения) права: не зарегистрировано

о чем в Едином государственном ресстре прав на недвижимое имущество и сделок с ним 08.10.2012 г. сделана запись регистрация № 03-03-22/037/2012-135

Регистратор:







Буряад Республикын «Хойто-Байгалай аймаг» гэһэн муниципальна байгууламжын захиргаан

Администрация муниципального образования «Северо-Байкальский район» Республики Бурятия

01.07. 2008 г.

Постановление

№ 232

О предоставлении МДОУ детскому саду «Светлячок» земельного участка в постоянное (бессрочное) пользование под объекты недвижимости в селе Ангоя

На основании заявления, руководствуясь ст. 20 п. 1, ст. 36 п.1, Земельного Кодекса РФ, ст. 30 Закона РБ «Об общих принципах организации местного самоуправления в РБ»,

ПОСТАНОВЛЯЮ:

- Предоставить Муниципальному дошкольному образовательному учреждению детскому саду « Светлячок» земельный участок, в постоянное (бессрочное) пользование площадью 5274 кв.м. по адресу: Республика Бурятия, Северо-Байкальский район, село Ангоя, улица Азербайджанская, 2 под объекты недвижимости детского сада.
- 2. Земельный участок относится к категории земель населенных пунктов.
- Контроль использования земельного участка по назначению осуществлять в соответствии с действующим законодательством.

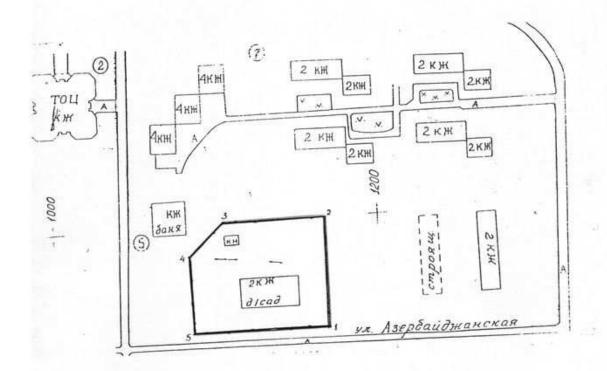
Глава администрации	
муниципального образования «Северо-Байкальский район»	И.В. Пухарев

Проект подготовлен Комитетом по управлению Муниципальным хозяйством, исп. Хлебникова Т.П., тел 47-575

СИТУАЦИОННЫЙ ПЛАН

Земельного участка, предоставленного МДОУ детский сад «Светлячок», в постоянное (бессрочное) пользование под объекты недвижимости детского сада. Местоположение: Республика Бурятия, Северо-Байкальский район, село Ангоя, ул. Азербайджанская, 2. Площадь - 5274 кв.м.


Ласштаб: 1:2000



условна граница земельного участка

Т.П. Хлебникова

Исполнитель: заведующий отделом по земельным отношениям



ФИЛИАЛ ФГБУ "ФЕДЕРАЛЬНАЯ КАДАСТРОВАЯ ПАЛАТА РОСРЕЕСТРА" ПО РЕСПУБЛИКЕ БУРЯТИЯ

(наименование органа кадастрового учета)

КАДАСТРОВЫЙ ПАСПОРТ ЗЕМЕЛЬНОГО УЧАСТКА (выписка из государственного кадастра недвижимости) 17.10.2012 № 03/201/12-130649

R			
- R			

1	Кадастровый номер	p 03:1	7:01	0109:6		-	-			_								
	Общие сведения					-	_		-	2		Лист № 1		3	Всего ли	истов: <u>2</u>		
4	Предыдущие номер)a:	_			-	-											
5											6	Дата вно	Дата внесения номера в государственный кадастр					
7	Местоположение: у Почтовый адрес орь	станов	ленс	относите.	пьно ориентира, распо	ложен	нно	ого в границах участка.				недвижи	недвижимости: 15.12.2005					
8	Категория земель:	ientap	a. 1 c	сп. Буряти	и, р-н Северобайкальс	кий, і	11.7	ого в границах участка. Ангоя, ул. Азербайджа	нская,	дом 2								
8.1	Земли													-				
	сельскохозяйствен назначения	ного	нас	Земли еленных унктов	связи, радиовещания земли для обес деятельности, земл	, теле спечен и обор	еви, ения орог	космической ны, безопасности и	охр терр	или особ аняемь эиторий бъектов	и	Земли лесного фонда	Земли водного фонда	>	Землн запаса	Категория не установлена		
8.2				весь	земли иного спо	сциал	IPHO	ого назначения	_	_	_		(
9	Разрешенное исполь	зовани			i can	-	-								-			
10	Фактическое исполь	30BIIII	e/xa	Daktenuctu	псад				_					-				
11	Площадь:	T	12	Kaaaeroo	пка деятельности:	-	-		-									
	5274 кв. м			1030328.0	вая стоимость (руб.); 54	13	C	/дельный показатель к тоимости (руб./м ²): 95.36	адастр	овой	1	4 Систем СК кад	а коорди астрового	Hat	: фуга, зона 5			
	Сведения о правах:		-			-	1	72.30	_									
	Правооб	ладате	ль		D	ид пра			_									
5	Муниципальное бюд образовательное уч сад "Све	трежде	ние	школьное детский	оператив					Особые отметки								
	Алминистрация : образования "Сев	лминистрация муниципал разования "Северо-Байкал район" Республики Бурят		ьский	собс	твенн	нос	ть						-				
6	Особые отметки:	_	3 part	ha		_	_			_								
7		-												-				
1	Дополнительные	18.1	Ho	Mona offere	ADDALLER OF A	_	_											
сведен 8 регист	педения для	18.2	Ho	Men vuo	вованных участков: -													
	регистрации прав на	10.0	110	Номер участка, преобразованного в результате выдела:														
	разованные 18.3 Номера участков, подлежащи				ков, подлежащих снят	ию с	ка,	ластрового учета	1 and						1			
	инженер 1	I катег (наиме	<u>ории</u> вован	и межрайон не должност	<mark>іного отделя</mark> в)			All the second s	5							<u>К. А. Агнсс</u> (яняциалы, фамил		

1	СТРОВЫЙ ПАСПОРТ ЗЕМЕЛЬНОГО УЧАСТКА (выблики) 2012 № <u>03/201/12-130649</u> Кадастровый номер 03:17:010109:6		
1 1	План (чертеж, схема) земельного участка	2 Juner No 2 3	Всего листов: 2
4			
	<		
		1	
	λ		
-			
5 Mac	штаб <u>1:800</u>	TOTIAPUTO	
		ин Условные знаки: —	
	инженер 1 категории межрайонного отдела	and an a first	
	инженер 1 категории межрайонного отдела (ваимснование должности)	M.IT. (nonnec)	К. А. Агисон